

3. Panitia Penyelesaian Tanah
Bekas Erphach Tuka Tapanuli.-

0673/3
30/8-71

Kepada Jth :

3518

1. Kepala Inspeksi Agraria Kotamadya
Banda Atjeh.
 2. Kepala Inspeksi Agraria Propinsi
Daerah Istimewa Atjeh.
 3. Wali Kota Kepala Daerah Kotamadya
Banda Atjeh.
- masing2 di - BANDA ATJEH.-

== SURAT - PENGANTAR ==
NO. ISTIMEWA.-
=====

NOMOR	PENDJELASAN	BANJAKNJA	KETERANGAN
1.	Pernyataan bersama Penduduk Kampung Neusok Djaja mengenai tanah bekas Tuka Tapanuli dan lampiran2nja.-	1 berkas	Dikirimkan kepada Saudara untuk mendapat penyelesaian dan seperlunja.-

Banda Atjeh, 1 Djuni 1971.-

Panitia Penyelesaian Tanah Bekas
Erphach Tuka Tapanuli

Secretaris :

== I S H A K A R I F I N ==

Tembusan :

1. Gubernur Kepala Daerah Propinsi
Daerah Istimewa Atjeh di -
Banda Atjeh.-
2. Departemen Agraria di -
Djakarta.-
3. Tjamat Kepala Daerah Ketjamatan
Baiturrahman di -
Banda Atjeh.-
4. Kantor Pengawasan/Pendaftaran Tanah
Propinsi Daerah Istimewa Atjeh di -
Banda Atjeh.-
5. A r s i p .-



= PERNYATAAN BERSAMA =

KAMI PENDUDUK KAMPUNG NEUSOK DJAJA
JANG TELAH BERTEMPAT TINGGAL DIATAS
TANAH BEKAS ERVACH TUKA TAPANOLI.

- MEMBATJA :**
1. Surat Kepala INSPEKSI Agraria DAISTA No.AGRARIA/1098/I tgl.30 Mai 1964 tentang penghapusan/berakhirnja Status ERVACH tanah TUKA TAPANOLI B.Atjeh.
 2. Surat Kepala INSPEKSI AGRARIA No.AGR-66/I tgl. 11 Djanuari 1965 tentang PEMBAHAGIAN TANAH BEKAS TANAH ERVACH TUKA TAPANOLI kepada penduduk Neusok Djaja Banda Atjeh.
 3. Surat ASS WRDANA KETJ.BAITURRAHMAN BANDA ATJEH No. 239/3 tgl.8-8-1967 tentang bekas TANAH ERVACH TUKA TAPANOLI adalah termasuk dalam lingkungan perkampungan Neusok Djaja Banda Atjeh.
 4. Surat Keputusan GUBERNUR KDH DISTA No.33/B/9/DESA tgl.10 Mai 1967 tentang pengesahan perkampungan NEUSOK DJAJA BANDA ATJEH.
- MENGINGAT :**
1. Sumbangan desa dalam rangka PELITA TAHAP ke-I oleh PEMDA KOTA MADYA BANDA ATJEH, telah membangun jalan2/lorong2 dalam kampung NEUSOK DJAJA sepanjang + 2 Km.
 2. Didalam perkebunan tsb.diatas telah penuh dengan rumah2 penduduk termasuk diantaranya :
 - a. Rumah2 pensiunan ABRI/Pegawai Sipil
 - b. Rumah2 Pegawai Sipil/ABRI
 - c. Rumah2 Rakjat.

Kami penduduk kampung NEUSOK DJAJA KOTA MADYA BANDA ATJEH, menjadari sedalam2nja maksud dan tudjuan/rentjana WALI KOTA KDH KOTA MADYA BANDA ATJEH terutama setelah terudjudnja perkampungan Neusok Djaja diatas tanah BEKAS ERVACH TUKA TAPANOLI, berdasarkan Surat Keputusan GUBERNUR KDH DISTA tersebut diatas, maka dengan ini ;


KAMI MENGADJUKAN


Kepada BAPAK WALI KOTA KDH KOTA MADYA BANDA ATJEH, agar sudilah kiranja kepada kami penduduk jang bertempat tinggal diatas tanah BEKAS ERVACH TUKA TAPANOLI diberikan HAK PAKAI atas sepetak tanah masing2 sesuai menurut besarnja letak/rumah, pun turut kami lampirkan daftar anggt.penduduk dan bahan autentik seluruhnja.

Demikianlah Surat Pernyataan ini kami perbuat semoga makbul hendaknja.-

Banda Atjeh, Mai 1971.

PANITIA PENJELESAIAN TANAH
BEKAS ERVACH TUKA TAPANOLI

SECRETARIS,

= ISAK ARIFIN =

KETUA,

IBRAHIM AMIN
LETTU CAD NRP. 104142



D A F T A R : Nama2 Penduduk Kampung Neusok Djaja
Ketjamanat Baiturrahman B. Atjeh
jang bertempat tinggal diatas tanah
TEKK ERFACH TUKA TAPANULI XXXX

NOMOR URUT	N A M A PEMOHON	PEKERDJAAN	ALAMAT	TANDATANGAN PEMOHON
1.	Abd. Djalil Gafar	Pegawai Negeri	Neusok Djaja	1.
2.	U. m a r	P a r t i k u l i r	"="	2.
3.	M.Djakfar Ismail	ABRI	"="	3.
4.	M. Ali Hasan	Tk.Pangkas	"="	4.
5.	Abubakar Jahja	Pegawai Negeri	"="	5.
6.	Ishak Arifin	"=" "="	"="	6.
7.	A r i f i n	"=" Djasdam	"="	7.
8.	Zubir Jusuf	"=" Negeri	"="	8.
9.	Sofian Jusuf	P o l r i	"="	9.
10.	Tgk. M. Jusuf	Imam Kampung	"="	10.
11.	T.M. J u s u f	Pegawai Negeri	"="	11.
12.	Ibrahim Amin	S u p i r	"="	12.
13.	H a s j i m S.	Pegawai Negeri	"="	13.
14.	I b r a h i m	P a r t i k u l i r	"="	14.
15.	Sofian Nasution	Pegawai Negeri	"="	15.
16.	T. Sulaiman	Partikular	"="	16.
17.	M. N u r	"="	"="	17.
18.	Djafar Mansur. BA.	Pegawai Negeri	"="	18.
19.	Sjamsuddin A.	Pertukangan	"="	19.
20.	M. u s t a f a	D j u a l a n	"="	20.
21.	M. Jacob	M B R I	"="	21.
22.	Suryadi Hs..	Partirkular	"="	22.
23.	A n w a r A.	Pegawai Negeri	"="	23.
24.	U. s m a n Ihong	"=" ABRI	"="	24.
25.	M. A z i z	"=" Negeri	"="	25.
26.	M. Rasjid Ali	"=" "="	"="	26.
27.	M. Taib Daud	"=" "="	"="	27.
28.	Lettu Radja Leman	A B R I	"="	28.
29.	T. A d j u r a n	Pegawai Negeri	"="	29.
30.	M. Ali Ibrahim	D j u a l a n	"="	30.
31.	A. Rahman Taib	Pegawai Negeri	"="	31.
32.	T. Djamaluddin	"=" "="	"="	32.
33.	H. Ibrahim Amin	A B R I	"="	33.
34.	M. S u f i	D O B I	"="	34.
35.	D i s l a n	Pegawai Negeri	"="	35.
36.	Buchari T r i s	"=" "="	"="	36.
37.	T. M. D i n	"=" "="	"="	37.
38.	Abduhlah Hasjem	"=" "="	"="	38.
39.	Idris Ibrahim BA.	"=" "="	"="	39.
40.	M. Saleh U R.	"=" "="	"="	40.

NOMOR URUT	NAMA PEMOHON	PEKERDJAAN	ALAMAT	TANDA TANGAN PEMOHON
41.	M. Husia	Pegawai Negeri	Neusok Djaja	41. <i>[Signature]</i>
42.	Abdullah Ahmad BA.	"=	"=	42. <i>[Signature]</i>
43.	Abu Bakar M.	"=	"=	43. <i>[Signature]</i>
44.	M. Jusuf Muluk	T u k a n g	"=	44. <i>[Signature]</i>
45.	A. d n a n	Pensiunan Peg. Neg.	"=	45. <i>[Signature]</i>
46.	M. Thahir	"=	"=	46. <i>[Signature]</i>
47.	S. Azhuri Habib	P a r t i k u l i r	"=	47. <i>[Signature]</i>
48.	K. e m i s	Pegawai Negeri	"=	48. <i>[Signature]</i>
49.	M. Sabi	P o l r i	"=	49. <i>[Signature]</i>
50.	M. Rasjid	Pegawai Negeri	"=	50. <i>[Signature]</i>
51.	I s m a i l	"=	"=	51. <i>[Signature]</i>
52.	Taharuddin	"=	"=	52. <i>[Signature]</i>
53.	M u c h l a s	"=	"=	53. <i>[Signature]</i>
54.	P. arman A.	"=	"=	54. <i>[Signature]</i>
55.	M. Junus	"=	"=	55. <i>[Signature]</i>
56.	Wagimin	"=	"=	56. <i>[Signature]</i>
57.	Sjamsuddin S.	"=	"=	57. <i>[Signature]</i>
58.	H. Amran	D j u a l a n	"=	58. <i>[Signature]</i>
59.	R o h i l i	"=	"=	59. <i>[Signature]</i>
60.	G a d e	Partikular	"=	60. <i>[Signature]</i>
61.	Djamaluddin	Pegawai Negeri	"=	61. <i>[Signature]</i>
62.	Sulaiman Madjid BA.	"=	"=	62. <i>[Signature]</i>
63.	B a s r i I s a	"=	"=	63. <i>[Signature]</i>
64.	Sudono	D j u a l a n	"=	64. <i>[Signature]</i>
65.	Ramli Hasan	A B R I	"=	65. <i>[Signature]</i>
66.	T. Bustaman	Pegawai Negeri	"=	66. <i>[Signature]</i>
67.	C h e l i d i	"=	"=	67. <i>[Signature]</i>
68.	Ramli Amiq	D j u a l a n	"=	68. <i>[Signature]</i>
69.	Ibrahim P.	Pegawai Negeri	"=	69. <i>[Signature]</i>
70.	Z a i n u n ABIDIN	"=	"=	70. <i>[Signature]</i>
71.	H e s i n s o n	D j u a l a n	"=	71. <i>[Signature]</i>
72.	M a r i Rosmina	"=	"=	72. <i>[Signature]</i>
73.	Usnan Jacob BA.	Pegawai Negeri	"=	73. <i>[Signature]</i>
74.	N u r d i a	Tukang Djahid	"=	74. <i>[Signature]</i>
75.	Abdurachman	Pegawai Negeri	"=	75. <i>[Signature]</i>
76.	Abbas Mansur	"=	"=	76. <i>[Signature]</i>
77.	D j o h a r i	"=	"=	77. <i>[Signature]</i>
78.	Abdullah Hasan	"= ABRI	"=	78. <i>[Signature]</i>
79.	A m r i	Partikular	"=	79. <i>[Signature]</i>
80.	Marzuki M.H.	"=	"=	80. <i>[Signature]</i>

Bersambung ke halaman 3

NOMOR URUT	N A M A PEMOHON	PEKERDJAAN	ALAMAT	TANDA TANGAN PEMOHON
81.	M. A l i	Partirkulir	Neusok Djaja	81. <i>M. Ali</i>
82.	T. L u k m a n	Pegawai Negeri	"	82. <i>T. Lukman</i>
83.	Abd. Rachman	D j u a l a n	"	83. <i>Abd. Rachman</i>
84.	Letda Hasballah Sabi	A B R I	"	84. <i>Letda Hasballah Sabi</i>
85.	Hafisah	Pensiunan AURI	"	85. <i>[Signature]</i>
86.	Muslim Tris BA.	Pertirkulir	"	86. <i>Muslim Tris BA.</i>
87.	Tjut Sarifah	Partirkulir	"	87. <i>Tjut Sarifah</i>
88.	Nja' Puteh	Pensiunan ABRI	"	88. <i>Nja' Puteh</i>
89.	<i>A. Rah man</i>	<i>su per</i>		89. <i>A. Rah man</i>
90.	<i>Ran li</i>	<i>Jualau</i>		90. <i>Ran li</i>
91.	<i>Bachliet Effendi Est.</i>			91. <i>Bachliet Effendi Est.</i>
92.				92. <i>[Signature]</i>
93.				93. <i>[Signature]</i>
94.				94. <i>[Signature]</i>
95.				95. <i>[Signature]</i>

BANDA ATJEH, 1 DJUNI 1971.-

Kantor Insp. Agraria Daerah
Istimewa Atjeh.

Banda Atjeh, 30 Mei 1964.

Nomor : Agraria/1098/I.
Lamp. : --
Perihal: Kebun Tuka Tapamuli.

Kepada :
Jth. Sdr. M u h a m a d
d/a. Kepala Kampung Attouk
di
Banda Atjeh.

Dengan hormat, bersama ini dipermaklumkan kepada sdr. bahwa sebidang tanah bekas hak Erpacht Nerp. no 27 bernama Tuka Tapamuli terletak di Banda Atjeh luasnya lebih kurang 3.9030 ha yang terdaftar atas nama sdr, menurut ketentuan pasal 28 ayat 2 js pasal III- ayat 2 (ketentuan konversi) undang2 no. 5 tahun 1960. (L.N. 1960 104) hak sdr. dimaksud telah batal karena hukum sedjak tgl. 24 September 1960 dan tanah itu kembali mendjadi tanah yang dikuasai langsung oleh negara .-


Penjelasan2 akan diurus kemudian lebih lanjut me-
ningkat kebun itu telah merupakan sebuah kampung yang telah bersifat permanent.-

Kepala Insp. Agraria.
Daerah Istimewa Atjeh ;
d.t.o.
= SOEKIRMAN =

Tembusan. dengan hormat disampaikan kepada Jth :

1. Kepala Kantor Pendaftaran dan Pengawasan Pendaftaran tanah di Banda Atjeh.
2. Wali Kota.
3. Kepala Agraria / Atjeh Besar.

Mengotahui salinan sesuai dengan aslinja oleh Kepala Kampung Neusouk Djaja Kodya Banda Atjeh,


= Idris Ibrahim B.A. =

Disalin sesuai dengan salinannya oleh :


= Dja'far Mansur =

KANTOR INSPEKSI AGRARIA DAERAH ISTIMEWA ATJEH
=. BANDA ATJEH .=
=====

No. Agr.66/I.-

Banda Atjeh, 11 Djanuari 1965.-

Lampiran : Lihat daftar.-
Perihal : Bekas Erfpacht Tuka
Tapanuli.-

Kepada
Sdr. KEPALA AGRARIA DAERAH ATJEH
BESAR/KOTAPRADJA BANDA ATJEH

di -
BANDA ATJEH.-

= SEGERA =

Menjusul surat kami tanggal 28 - 12 - 1964 No. Agr. 5232a/I dengan hormat bersama ini kami sampaikan kepada saudara asli surat2 permohonan dari penduduk untuk memperoleh bagian tanah dibekas tanah Erfpacht Tukatapanuli untuk mendapat pengurusan saudara.


Menunggu keputusan Jml atas surat kami tanggal 13-12-1964 No. Agr.5232/I kami pada dasarnya tidak menaruh keberatan kepada para pemohon masing2 Saudara berikan surat izin sementara tentang pemakaian tanah2 tersebut dengan sjarat2 jang saudara anggap perlu.

Tembusan surat izin sementara itu harap dikirimkan kepada kami untuk kemudian diganti dengan surat keputusan hak pakai, setelah diterima djawaban dari Jml.Menteri Agraria.-

KEPALA INSPEKSI AGRARIA DAERAH
ISTIMEWA ATJEH,
. tjap/d.t.o.
=. SOEKIRMAN .=

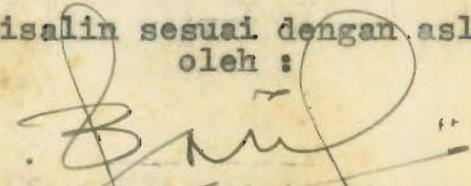
TEMBUSAN dengan hormat disampaikan kepada Kepala Kampung Neusuh Barat Banda Atjeh untuk dimaklumi, dengan permintaan supaya saudara berhubungan langsung dengan Kantor Agraria Daerah Atjeh Besar/Kotapradja Banda Atjeh di Banda Atjeh.-

Diketahui salinan serupa dengan aslinja oleh :
Kepala Kampung Neusuh Djaja
Banda Atjeh,



=. Idris Ibrahim B.A. .=

Banda Atjeh, 5 Djuni 1971.-

Disalin sesuai dengan aslinja
oleh :


=. Ishak Arifin .=

Daftar - Nama para pemohon/Penduduk yang meminta hak atas tanah Erfpacht Tuka Tapanuli.-

No. urutan	Nama pemohon	Alamat/pekerdjaan	Luas jg.dimohon	Keterangan
1.	Njak Oemar T.	Nesuh Barat No.VII/66 Peg. Veteran Dista.	360 M2.	
2.	Tjut Ali	Nesu Barat No.VII/16 Tanah	600 M2.	
3.	M. Ali Hasan	Nesu Barat No. VII/13 Tukang Pangkas.	996 M2.	
4.	T. Djameluddin	Nesu Barat No. VII/16 Peg. Pertjetakan Negara	900 M2.	
5.	M. Ali Ibrahim	Nesu Barat No. VII/ - Berdjualan	540 M2.	
6.	M. S a b i	Nesu Barat No. VII/43 AIP.I/ Komis. Atjeh.	360 M2.	
7.	Njak Umar	Nesu Barat No. VII/ - sopir .	1.340,625 M2.	
8.	Ibrahim Amin	Nesu Barat No. VII/ - Peltu KARO.DALKAR ADJDAM-I.	600 M2.	
9.	A d n a n	Nesu Barat Perk. VI.Kep. Dinas P.D.K. Tk. II Atjeh Besar	520 M2.	
10.	Hamzah Muluk	Nesu Barat Perk. VI. T.N.I.	--- M2.	
11.	A. Djaliil Gafar	Nesu Barat/Kantor Gubernur	810 M2.	
12.	Idris Ibrahim	Nesu Barat/Guru SMP.Neg. I	408 M2.	
13.	Karim Arifin	Nesu Barat No.VII/25 Tani	462,50 M2.	
14.	T. Soelaiman	Nesu Barat Perk. VI No.3. Kepala Pendjara Lho'Nga	450 M2.	
15.	Ho Njuk Jin	Nesu Barat No. VII/33 Djualan kopi.	300 M2.	
16.	Sjoufjan Nasution	Nesu Barat No. VII/5 Kant. Resot Djaw. Hub. Perhubungan.	589 M2.	
17.	I s m a i l	Nesu Barat No. VII/40 Peg. Kantor Gubernur.	375 M2.	
18.	Ramli Hasan	Nesu Barat/Adjdam - I.	840 M2.	
19.	Mohd.Rasjid Ali	Nesu Barat No.VII/36 Peg. D.U.K.	240 M2.	
20.	Abdullah Hasjim	Nesu Barat No.VII/53 DJAPEN Kotap. Banda Atjeh.	228 M2.	
21.	M. S a l e h	Nesu Barat No. VII/61 Peg.Bank Indonesia.	318,60 M2.	
22.	Tgk. M. Jusuf	Nesu Barat No. VII/18 Imam Lang- gar.	851 M2.	
23.	Ibrahim Amin	Nesu Barat No. VII/12 Supir.	1020 M2.	
24.	Ibrahim	Nesu Barat No. VII/29 Djualan	442 M2.	
25.	Ishak Ahmad	Nesu Barat No. VII/63 Djualan	730 M2.	
26.	S u d o n o	Nesu Barat No. - Djualan	440 M2.	
27.	Abdullah Ahmad	Nesu Barat No. VII/63 Adj. Brig. Pol. Res. Atjeh Besar	800 M2.	
28.	Buchari Tris	Nesu Barat No. VII/1 Peg. D.U.K.	130 M2.	
29.	Sulaiman M.	Nesu Barat / Peladjar	295 M2.	
30.	Tjut Nja' Sarifah	Nesu Barat No. VII/23 Pensiunan	1260 M2.	
31.	Tjut Rahimah	Nesu Barat No. VII/32 Ikut Kakak (Tjut Sarifah)	608 M2.	
32.	Tjut Sarifah	Nesu Barat No. VII/31 Pensiunan P.N.K.A.	570 M2.	
33.	Sjahrudin Umyr	Peltu TNI/Djl. Nesu Selatan Rumah - D. 3 AD.	420 M2.	
34.	A l i Basjah	Kmp. Lhong Raja Ketj. Darul Imarah/ Tukang Pangkas.	150 M2.	

= SURAT - KETERANGAN =
No. : 239 / 3.-

Memenuhi permintaan lisan dari Saudara Idris Ibrahim, Kepala Kampung Neusuk Djaja Ketjamatan Baiturrahman Kotamadya Banda Atjeh menerangkan bahwa : berdasarkan surat keputusan Gubernur Kepala Daerah Propinsi Daerah Istimewa Atjeh tanggal 10 Mei 1967 No.33/B/9/Desa, adalah sebagai tersebut :

1. Erfacht bernama Tuka Tapauuli adalah termasuk dalam lingkungan kampung Neusuk Djaja, Ketjamatan Baiturrahman Kotamadya Banda Atjeh.
2. Erfacht mana telah sekian lama dijadikan Kampung dan telah didiami oleh rakyat banjak dengan mendirikan bangunan rumah2 jang beraneka ragam.

Demikianlah surat keterangan ini diperbuat dan diberikan kepada jang berkepentingan untuk dapat dipergunakan dimana perlu kelak .-


Banda Atjeh, 8 Agustus 1967.-

Asisten Wedana Ketjamatan Baiturrahman Kotamadya
Banda Atjeh,

tjap / d.t.o.

= M. JACOB AMIN. =


Disalin sesuai dengan aslinja
oleh :



= Djaffar Mansur =

Mengetahui salinan sesuai dengan aslinja
oleh Kepala Kampung Neusuk Djaja
Kodya Banda Atjeh,




= Idris Ibrahim B.A. =

GUBERNUR/KEPALA DAERAH PROPINSI
DAERAH ISTIMEWA ATJEH:

- Membatja : Surat Wali Kota/Kepala Daerah Kotamadya Banda Atjeh tanggal 14 Djuni 1966 No. 1770/2, jang menjatakan bahwa :
- a. Perkampungan VI Kampung Ateuk jang sudah terbangun sedjak dari masa dahulu merupakan suatu Kampung jang tjukup luas dan didiami oleh penduduk menetap beserta bangunan2, rumah2 jang tjukup banjak ;
 - b. Perkampungan2 dan arus masjarakat jang terdapat dalam Daerah Perkampungan VI Kampung Ateuk tersebut baik ditindjau dari- sudut Sosial, ketertiban dan hubungan masjarakat, serta djum- lah penduduk jang kian terus meningkat, memerlukan untuk se- gera memetjahkan Perkampungan tersebut mendjadi 3 (tiga) Kam- pung.-
 - c. Berdasarkan hal2 jang tersebut diatas meminta agar supaja Perkampungan VI Kampung Ateuk diakui dan disahkan mendjadi 3(tiga) Kampung jang masing2 berdiri sendiri;
- Menimbang : a. Bahwa kenjataan2 jang disebut oleh Wali Kota/Kepala Daerah Kotamadya Banda Atjeh dalam suratnja tersebut diatas itu benar dan usulnja supaja Perkampungan VI Kampung Ateuk dipet- jah mendjadi 3(tiga) Kampung jang masing2 berdiri sendiri langsung dibawah Ass.Wedana Ketjamatan Baiturrahman, dapat diterima demi untuk ketertiban dan kesedjahteraan penduduk anggota masjarakat dalam Daerah Ketjamatan tersebut.-
- b. Bahwa untuk kelantjaran urusan Pemerintah dirasa perlu me- ngakui dan mensahkan perkampungan VI Kampung Ateuk mendjadi 3 (tiga) Kampung jang resmi masing2 berdiri sendiri;
- Mengingat : 1. Undang-undang No. 18 tahun 1965 ;
2. Keputusan kami tanggal 22 Nopember 1961 No.32/GA/61, mengenai Peraturan tentang memilih, mengakui dan memperhatikan keutj- hik dalam Daerah Propinsi Daerah Istimewa Atjeh ;

MEMUTUSKAN :

Terhitung mulai tanggal ; -----
----- 3 MARET 1967 -----

perkampungan VI Kampung Ateuk, Ketjamatan Baiturrahman, diba- gi mendjadi 3 (tiga) kampung jang masing2 berdiri sendiri- langsung dibawah Ketjamatan Baiturrahman, Kotamadya B.Atjeh Jaitu:

- 1. KAMPUNG PENITI; dengan batasnja ;
 - a. Sebelah Utara, Krung Atjeh mulai babah Krung Daroy sampai tali air jang menghubungkan krung Atjeh de- ngan Taman Makam Pahlawan(Loeng Lampoh- Djhoek).-
 - b. Sebelah Timur, mulai dari muaratali air tersebut sampai dengan tekongan djalan Taman Makam Pahlawan .-
 - c. Sebelah Selatan, mulai udjung djalan Taman Makam Pahlawan terus melalui djalan Neusu Selatan sampai diwatas Versil Oost.-
 - d. Sebelah Barat, mulai dari djalan Neusu Selatan melalui Versil Oost(bekas Neusu Oost) hingga mem- belok garis lurus Krung Daroy sampai krung Atjeh.-

ll. Kampung Neusu, dengan batas;
.....(2).....

11. KAMPUNG NEUSUK, dengan batas2nja ;
- Sebelah Utara : dari djembatan Neusu melalui Krong Daroy dibelakang Gubenuran terus kebatas Versil Neusu Oost;
 - Sebelah Timur : melalui dari batas Versil tersebut menotong ujung djalan Neusuk Selatan melalui Lr.Merak melalui bengkolan Lr.tersebut.
 - Sebelah Selatan: Melalui dari titik pengkolan Lr.Merak melalui Lr.tersebut hingga djl.Lamlagang belok ke Sungai sampai Lr.Watas bekas Erf.Toko Tapanuli dan belok kearah Barat masuk Lr.tsb.sampai ke Krong Daroy.-
 - Sebelah Barat : Mulai dari ujung Lr.tersebut melalui Krong Daroy terus hingga djembatan Neusuk.
111. KAMPUNG ATEUK, dengan batas2nja ;
- Sebelah Utara : Mulai dari muara Lueng Lampooh Djhook melalui Krong Atjeh terus ke djembatan Kota Alam(titi Surabaja).-
 - Sebelah Timur : dari djembatan Kota Alam dengan melalui parit sebelah timur djalan Tgk.Sjah Kuala dengan memotong djalan Tgk.Sjhik Ditiro dan rel kereta api dan menjusur parit djalan sebelah selatan terus ke Krong Lampaloh dan menjusur Krong tsb. hingga ke Titi Bak Mantjang membelok ke arah Barat terus melalui pengkolan Lr.Elang terus ke Lr.jang menghubungi antara Lr.Elang dengan Lr. Angsa.-
 - Sebelah Selatan: dari persimpangan Lr.Angsa terus pada pertemuan djalan Makam Pahlawan.
 - Sebelah Barat : dari titik pertemuan Lr.Angsa dan djalan Taman Pahlawan melalui djalan tersebut, memotong Rel-kereta api dan djalan Tgk.Ditiro hingga kemuara lueng Lampooh djhok (Tali air jang menghubungi krong Atjeh dengan Taman Pahlawan).-

SALINAN : Surat keputusan ini disampaikan kepada :

- Departemen Dalam Negeri di Djakarta.
- Dewan Pengawas Keuangan di Bogor.
- Departemen Keuangan di Djakarta.
- KBN. di Banda Atjeh.
- Kas Negara di Banda Atjeh.
- Panglima Kodam I/Iskandar Muda di Banda Atjeh.
- Panglima Angkatan Kepolisian Daerah Istimewa Atjeh di B.Atjeh.
- Kepala Biro Pemerintah Umum Kepala Biro Propinsi Daerah Istimewa Huku, pada Kantor Gubernur/Kepala Daerah Propinsi Daerah Istimewa Atjeh di Banda Atjeh.
- Wali Kota/Kepala Daerah Kotamadya Banda Atjeh di Banda Atjeh.
- Bupati/Kepala Daerah Kabupaten Atjeh Besar di Banda Atjeh.-
- Ass.Wedana/Ketjamatan Baiturrahman di Banda Atjeh.-
- Ass.Wedana/Ketjamatan Mesdjid Raja di Banda Atjeh.-
- Ass.Weda Ketjamatan Kota Alam di Banda Atjeh.-

Untuk dimaklumi dan petikannya disampaikan kepada jang berkepentingan.-

Disalin jang serupa dengan aslinja oleh Peg.Ketj.Baiturrahman,
d.t.o.

Sesuai dengan daftar tersebut diatas
An.Pds.Gubernur/Kepala Daerah Propinsi
Daerah Istimewa Atjeh
Kepala Biro Kedesan,
tjap.d.t.o.

=(Z. ABIDIN)=

=(T.SULAIMAN EFFENDY)=

Diketahui salinan serupa dengan aslinja oleh, Kepala Kampung Neusuk
Djaja Banda Atjeh,

Banda Atjeh, 5 Djuni 1971
~~Disalin sesuai dengan aslinja oleh:~~

=(IDRIS IBRAHIM B.A)=

=(ISHAK ARIFIN)=

=(ISHAK ARIFIN)=